

« The single portal for networks security » EUROGI 7 décembre 2017



Liberté • Égalité • Fraternité RÉPUBLIOUE FRANCAISE

> Ministère de l'Écologie, du Développement

durable et de l'Énergie



maîtriser le risque pour un développement durable









Objectives : single portal

- A unique national internet platform for surveying overhead and underground networks, updated in real time
- Reliable, instantaneous and free means for building owners and excavation companies to know the network operators concerned by the footprint of their construction projects
- A tool that releases municipal services from a responsibility that many had difficulty taking on

www.reseaux-et-canalisations.gouv.fr



Vous êtes une collectivité territoriale, un maître d'ouvrage, un maître d'œuvre, un exploitant de réseaux, une entreprise du bâtiment ou de travaux publics, un agriculteur, un particulier... et vous avez des projets de travaux de terrassement, de sondage, de génie agricole..., le téléservice reseaux-et-canalisations.gouv.fr vous permet Pour déclarer vos linéaires dans le cadre de la Redevance 2017, vous devez remplir le formulaire de déclaration papier accessible en cliquant ici.

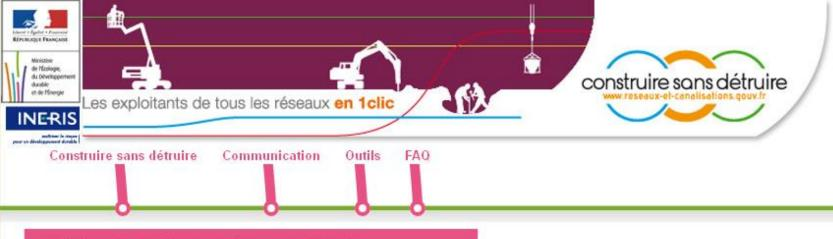






maîtriser le risque pour un développement durable

Project manager – Performer of works



Téléservice "Réseaux et canalisations"




Bierwenue sur le téléservice "réseaux-et-canalisations"

Depuis le 1er septembre 2011, les exploitants de réseaux peuvent enregistrer sur ce téléservice leurs coordonnées et y référencer leurs ouvrages afin de prévenir leurs endommagements lors de travaux tiers réalisés à proximité.

Depuis le 1er juillet 2012, la consultation du téléservice est obligatoire pour les maîtres d'ouvrage et les entreprises de travaux qui envisagent de réaliser des travaux. Ils peuvent consulter gratuitement ce téléservice afin d'élaborer leurs déclarations de travaux.

Vous prévoyez des travaux. Pour votre sécurité, renseignez-vous avant !

Chaque année, plus de 100 000 dommages sont déplorés lors de travaux effectués à proximité des réseaux aériens ou souterrains implantés en France. Afin de réduire ces incidents, professionnels et particuliers doivent obligatoirement déclarer leurs travaux aux exploitants de réseaux impactés. En retour, les exploitants leur fournissent tout renseignement utile pour construire sans détruire.



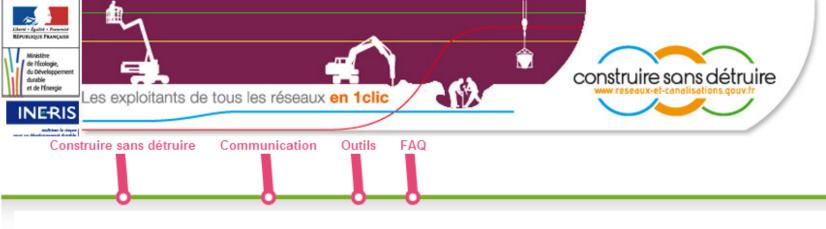


A A+ A-

ACTUALITÉS

Publication de l'arrêté du 03/09/2012 fixant le barème HT de la redevance 3 septembre 2012

Publication du décret n° 2012-970 du 20 août 2012 relatif aux 23 août 2012



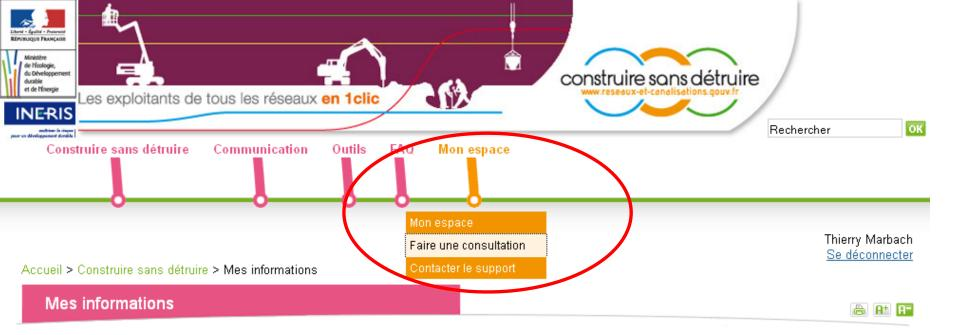
Accueil > Construire sans détruire > Inscription déclarant

Inscription déclarant

CRÉER UN COMPTE DÉC	LARANT			СОМРТЕ Е	XISTANT
utilisée que par un seul co en cas de perte de votre m	mpte déclarant. Conservez bier	ι votre réponse à la qι	lresse de messagerie ne peut être Jestion secrète, elle vous sera utile	Courriel: Mot de passe:	
Informations compte	initial contrage C _initplice	Informations soci	été		VALIDER
Courriel * :		Société:			
Civilité *: M.	~	Numéro de SIRET:			
Nom * :		N°:		MOT DE PA	ASSE OUBLIÉ
Prénom * :		Adresse * :			sir votre adresse de
Tél.:		Lieu-dit/BP:		messagerie.	
Fax:		Complément:		Courriel * :	
Mot de passe * 🎯:		Code postal * :			ок
Confirmation * :		Commune * :			

Se connecter

👌 A+ 🗛



Mes informations

Mes dossiers

Mes informations

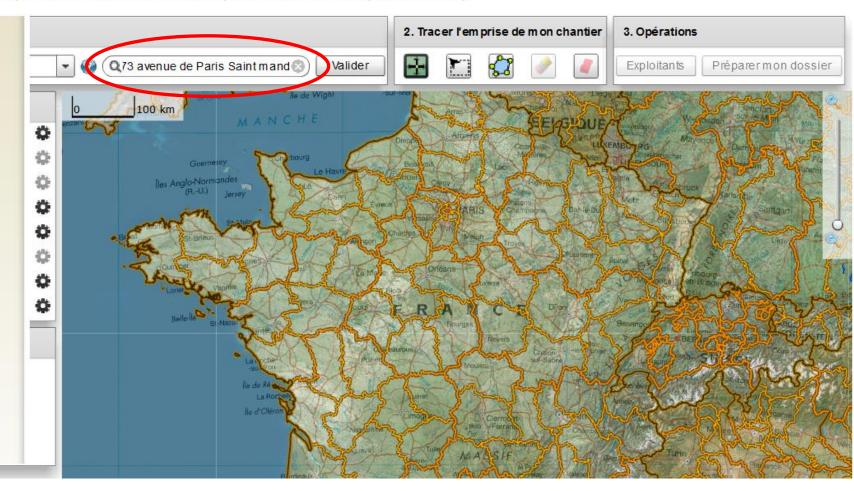
Conformément à la loi « informatique et libertés » du 6 janvier 1978 modifiée en 2004, vous bénéficiez d'un droit d'accès et de rectification aux informations qui vous concernent. Vous pouvez ainsi modifier dans cette page les données relatives à votre compte déclarant ou demander la désactivation de votre compte.

Courriel :	thierry.marbach@ineris.fr Modit	fier	Société :	
Civilité *:	M. 💌		Numéro de SIRET :	
Nom *:	Marbach		N°:	
Prénom *:	Thierry		Adresse *:	B.P. 2
Tél. *:			Lieu-dit/BP :	
Fax:			Complément :	
			Code postal *:	60550
			Commune *:	Verneuil-en-Halatte

Tracer votre emprise de chantier

Vous pouvez consulter la notice d'utilisation de l'outil cartographique et la notice d'utilisation du profil déclarant pour les maitres d'ouvrage et les exécutants de travaux dans le menu communication > Manuels d'utilisation - Déclarants

Afin que l'exploitant de réseau puisse traiter votre demande de manière plus fiable et plus rapide, nous vous recommandons d'adapter le zoom de votre chantier aux repères environnem entaux (Rue, bâtiment, ...).



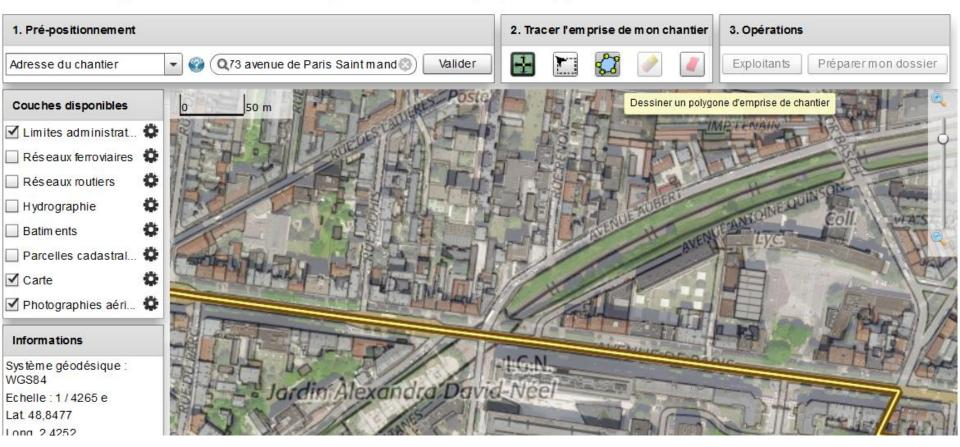


Tracer votre emprise de chantier

🔒 🕂 🗛-

Vous pouvez consulter la notice d'utilisation de l'outil cartographique et la notice d'utilisation du profil déclarant pour les maitres d'ouvrage et les exécutants de travaux dans le menu communication > Manuels d'utilisation - Déclarants

Afin que l'exploitant de réseau puisse traiter votre demande de manière plus fiable et plus rapide, nous vous recommandons d'adapter le zoom de votre chantier aux repères environnem entaux (Rue, bâtiment, ...).



Tracer votre emprise de chantier

Vous pouvez consulter la notice d'utilisation de l'outil cartographique et la notice d'utilisation du profil déclarant pour les maitres d'ouvrage et les exécutants de travaux dans le menu communication > Manuels d'utilisation - Déclarants

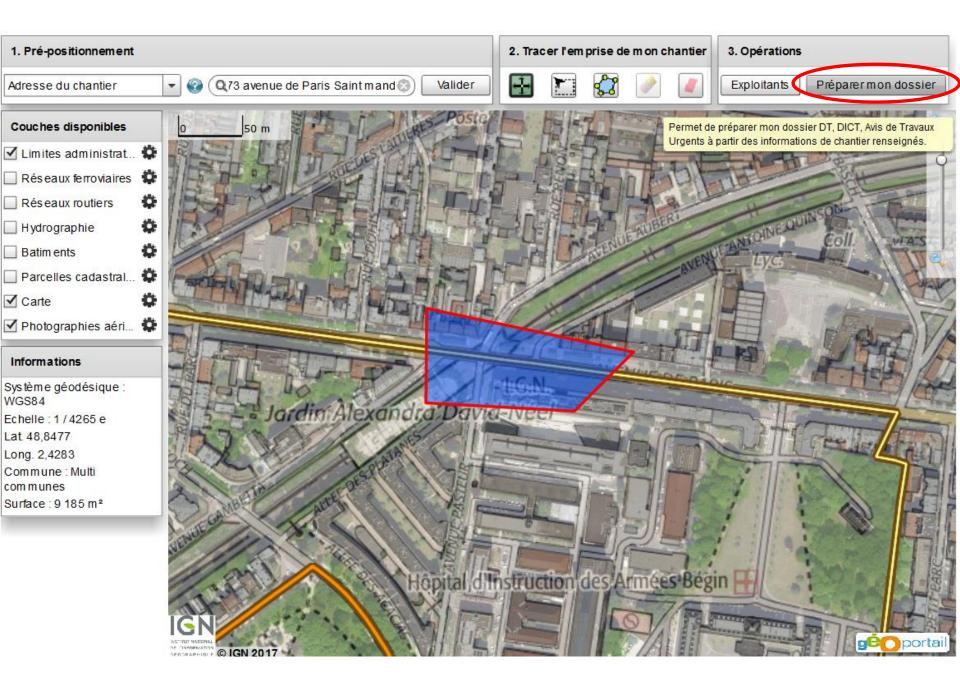
Afin que l'exploitant de réseau puisse traiter votre demande de manière plus fiable et plus rapide, nous vous recommandons d'adapter le zoom de votre chantier aux repères environnementaux (Rue, bâtiment, ...).

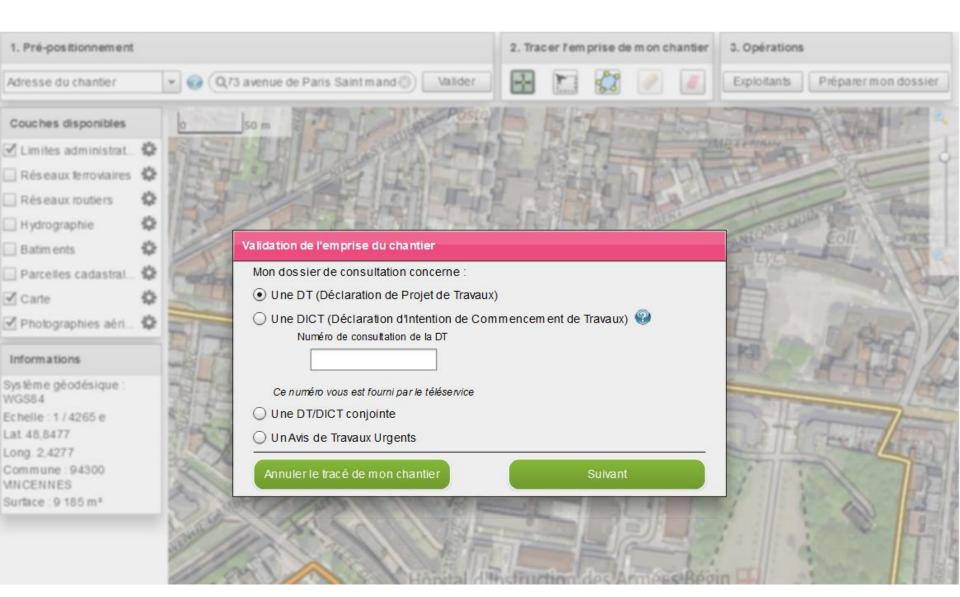


A A+ B

Adresse du chantier

Liste des ouvrages					×				
Liste des exp	oloitants à conta	acter - 20 ré	esultats						
Catégorie	Type d'ouvr F	Positionnerr	Société, Agence	СР	Commune	Tél. Urgence	Fax. Urgence	Tel. Endom.	
S	GAZ	-	GRDF DEM IDF EST VLR, CHEZ PROTYS P0045	27091	EVREUX CEDEX 9	0810300360	0344623503	0247857444	
S	ELEC HORS TBT	SOU	RTE GMR EST, CHEZ PROTYS P0171	27091	EVREUX CEDEX 9	0145733680	0146827689	0145733680	
S	ELEC HORS TBT	-	AUTOLIB PARIS chez SIG-IMAGE	64210	BIDART	0158344416		0158344416	
S	ELEC HORS TBT	-	ENEDIS-DRIDFE-DT-DICT NOISY LE GRAND, CHEZ I	27091	EVREUX CEDEX 9	0181624701	0344625407	0176614701	
S	TRANSP	-	RATP, GDI/ESO/CPMO/IPE	94724	FONTENAY SOUS I	0158782596		0158761900	
S	ELEC HORS TBT	SOU	RATP, GDI/ESO/CPMO/IPE	94724	FONTENAY SOUS I	0158782596		0158761900	
S	ELEC HORS TBT	MIX	SPIE, BONDOUFLE	91071	BONDOUFLE	0617688794	0142372594	0617688794	
S	AUTRE	SOU	Mairie de Paris BV	75012	Paris	0674959276	0143654642	0674959276	
NS	AUTRE	SOU	Mairie de Vincennes	94304	VINCENNES	0143986828	0143986789	0143986828	
NS	FIBRES & ELEC TBT	-	ILIAD, SERVICE DICT	75008	PARIS			0173922520	
NS	ASSAIN	SOU	Mairie de Vincennes - pour le compte de l'EPT PEMB	94300	Vincennes	0143986621	0143986789	0143986621	
NS	AUTRE	-	MAIRIE DE SAINT MANDE, Voirie Communale et Eclai	94160	ST MANDE		0149577882	0675617298	
NS	FIBRES & ELEC TBT	-	SFR, SERVICE DICT - IDFD	77447	MARNE LA VALLEE	0171583118	0000000000	0805200410	
NS	ASSAIN	SOU	Mairie de Saint Mandé - Service Technique - pour le (94160	Saint Mandé	0675617298	0149577882	0149577880	
NS	EAU	-	VEOLIA EAU Centre Opérationnel MARNE, Service D	69134	DARDILLY CEDEX	0969369918	0148158460	0969369918	
NS	FIBRES & ELEC TBT	MIX	NC NUMERICABLE (FT), SERVICE DICT FT	77447	MARNE LA VALLEE	0171583125	0000000000	0170015555	
NS	ASSAIN	MIX	Conseil Général du Val de Marne, DSEA - SEPRO	94385	BONNEUIL-SUR-MA			0143530855	▼





	eront automatiquement saisles dans vos f lossier vous devez envoyer vos déclaratio	ormulaires CERFA de déclaration et resteron ns aux exploitants concernés.	Notice explicative
éclaration du projet			
Nº d'affaire du respo	onsable du projet : 7/12		
	Déclarant : * • Personne mor	ale O Personne physique	
esponsable du proiet /	Représentant du Respor		
ous pouvez choisir d'affecter vos co sponsable du projet.	pordonnées soit aux champs de la rub	rique 'Responsable de projet', soit aux c	hamps de la rubrique 'Représentant du
	ffecter les informations d	e votre compte au:	
Responsable du projet		Représentant du Responsable du projet	
Dénomination : 🔹 🛞	Marbach	Dénomination : * 😵	Marbach Thierry
Pays: *	France	Complément / Service : 😨	
N° SIRET : 🔮		N° :	
		Voie :	B.P. 2
		Lieu-dit / BP :	
		Code postal : ∗	60550
		Commune: *	Verneuil-en-Halatte
		Personne à contacter : 🔸	Marbach Thierry
		Tél.: ∗ 😨	0102030405
		Fax(1): 😨	

С

.

In

Sys NG

Ec l

Rubrique « Destinataire »

La consultation du téléservice "www.reseaux-et-canalisations.gouv.fr" ou d'un prestataire de service conventionné par l'Ineris, obligatoire avant toute DT et DICT, permet d'obtenir la liste de tous les "destinataires" auxquels la déclaration doit être adressée, ainsi que leurs coordonnées. Toutefois, l'envoi de la DICT n'est pas obligatoire auprès des "destinataires" exploitants ayant indiqué dans leur réponse à une DT de moins de 3 mois ne pas être concernés et n'ayant envoyé aucun rectificatif dans ce délai.

Rubrique « Nature de la déclaration »

La liste ci-dessous permet de préciser la nature de la déclaration dans le cadre prévu à cet effet. Le report du code dans la rubrique suffit.

Liste des déclarations	Code
Déclaration initiale	INITIAL
Déclaration liée à une investigation complémentaire	INVEST
Déclaration renouvelée suite à travaux non entrepris dans un délais de 3 mois	3MR
Déclaration renouvelée suite à interruption de travaux supérieure à 3 mois	INTERUP
Déclaration renouvelée si la durée des travaux est supérieure à 6 mois	6MR

Rubrique « Souhaits pour le récépissé »

Les récépissés numériques sont fournis dans les formats pdf et xml.

Les listes ci-dessous permettent de préciser les souhaits concernant le récépissé et les plans dans les cadres prévus à cet effet.

Mode	de réception	
du	récépissé	

Par courrier

Par fax

Par voie électronique

Сара		'impro plans	ession	des
A4	A3	A2	A1	AO

NB : Les plans numériques sont fournis dans les formats pdf ou jpg ou tiff.	Format des plans vectoriels
Vous pouvez néanmoins demander à l'exploitant de vous fournir des plans numériques vectoriels,	DXF
sans garantie de réponse.	SHAPE
	MIE/MID

Les liste ci-dessous permettent de préciser la nature des travaux envisagés et les techniques de travaux utilisées dans les cadres prévus à cet effet. Le report du ou des code(s) dans les rubriques suffit.

Liste des travaux	Code
Construction	CNS
Construction spéciale (ERP, IGH, ICPE)	CSP
Curage de fossés/de berges	CUR
Décapage, profilage de chaussées	DEC
Démolition	DEM
Drainage, sous-solage	DRA
Élagage avec branche au delà des distances de sécurité du code du travail *	ELG*
Élagage avec branche en deçà des distances de sécurité du code du travail *	EBL*
Élagage d'arbre enchevêtré dans réseau isolé *	ERE*
Emploi de source de chaleur	ESC
Forage horizontal ou oblique	FOH
Forage vertical / Carottage	FOV
Pose ou réparation de réseaux de chaleur	CHA
Pose ou réparation de réseaux souterrains (hors réseaux de chaleur)	SOU
Remblaiement	RBL
Terrassement, fouille, excavation	TER
Travaux en fouille déjà ouverte *	OUV*
Travaux sans terrassement ni fouille ni enfoncement *	SFP*
Autres	OTR

Liste des techniques de travaux souterrains sans tranchée	Code
Battage de tube ouvert	BTO
Découpe de branchement	DBR
Extraction de tubes par traction	TRA
Fonçage de tubes	TUB
Fonçage statique de barres pilotes	STA
Forage à la tarière	TAR
Forage dirigé	FOD
Fusée ou ogive	FUS
Mange-tube par battage	MTB
Microtunnelier	TUN
Tubage par éclatement	ECL

Liste des autres techniques	Code
Brise-roche	BRO
Echafaudage	ECH
Engin élévateur	ELE
Engin vibrant	VIB
Explosif	EXP
Grue	GRU
Manuel ou manutention d'objets ou de matériel	MAN
Pelles mécaniques et mini-pelles	PEL
Raboteuse, trancheuse, recycleuse stabilisatrice	RTR
Technique douce (camion aspirateur)	TED
Autres engins de chantier	ENG

*Concernent des travaux strictement aériens

Déclaration de Travaux - DT		
Les données pré-remplies de votre DT seront automatiquem vous rappelons que pour finaliser votre dossier vous devez e	nent saisies dans vos formulaires CERFA de déclaration et resteront modifiables. N envoyer vos déclarations aux exploitants concernés.	Notice explica
Adresse :	73 avenue de paris	
Code postal :	94160	
Commune principale :	ST MAN DE	
Nombre de communes :	2	
Souhaits pour le récépissé		
Mode de réception du récépissé souhaité :	Par voie électronique	
Capacité d'impression des plans :	A4 💌	
Couleur :	● Oui ◯ Non	
Souhait de plans vectoriels :	● Oui ○ Non	
Format :	•	
Projet et son calendrier		
Nature des travaux : , (Consulter les codes sur la notice d'utilisation)	* SOU	•]
Décrivez le projet :	Pose de canalisations)
Emploi de techniques sans tranchées	∗ ◯ Oui	
Distance minimale entre les travaux et la ligne électrique :	5, mètre(s)	
Annuler le tracé de mon chantier	Précédent	Terminer

Déclaration de Travaux - DT

Pré-

ress

such

Limi Rési Rési

Hydr Batir Parc Cart

Phot

form

tèmi S84 elle 48,1 g. 2 nmu CEN face

Les données pré-remplies de votre DT seront automatiquement saisies dans vos formulaires CERFA de déclaration et resteront modifiables. Nous
vous rappelons que pour finaliser votre dossier vous devez envoyer vos déclarations aux exploitants concernés.

Notice explicative

sier

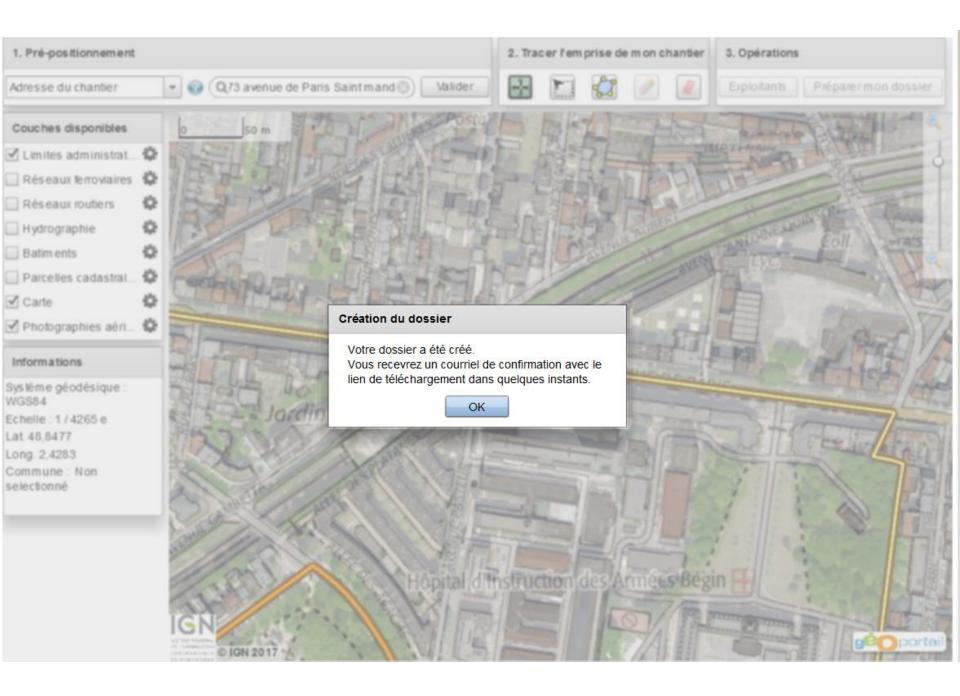
orta

۸

Emploi de techniques sans tranchées	∗ ◯ Oui ◯ Non
Distance minimale entre les travaux et la ligne électrique :	5, mètre(s
Demande de plans des réseaux électriques aériens :	∗ ◯ Oui
Date prévue pour le commencement des travaux :	* 07/12/2017
Durée du chantier :	* 10 jour(s)

Investigations complémentaires par le responsable du projet

Réalisation d'investigations complémentaires	🔾 Oui 💿 Non	
Motif de réalisation ou non d'investigations complémentaires avant travaux	•	
Date des investigations complémentaires		
Investigations susceptibles de nécessiter une DICT	◯ Oui ◯ Non	
Envoi des résultats aux exploitants d'ouvrages et aux entreprises	◯ Oui ◯ Non	
Nom du signataire :		
Nom du signataire :	* MARBACH	
Nombre de pièces jointes, y compris les plans :		▼
Annuler le tracé de mon chantier	Précédent	Terminer



mar. 21/11/2017 14:55

ne-pas-repondre@reseaux-et-canalisations.ineris.fr Dossier électronique

MARBACH Thierry

Ν

🕦 En cas de problème lié à l'affichage de ce message, cliquez ici pour l'afficher dans un navigateur web.



Bonjour M. Thierry Marbach,

Vous avez fait une demande de téléchargement du ou des dossiers suivants. Pour télécharger le ou les dossiers, suivez le(s) lien(s) ci-dessous, soit en cliquant dessus, soit en le(s) copiant collant dans la barre d'adresse de votre navigateur Internet.

1. Dossier n° consultation 2017112101299TDI : http://www.reseaux-et-canalisations.ineris.fr/gu-presentation/front/mesdossierstelechargement.action?numConsultation=2017112101299TDI

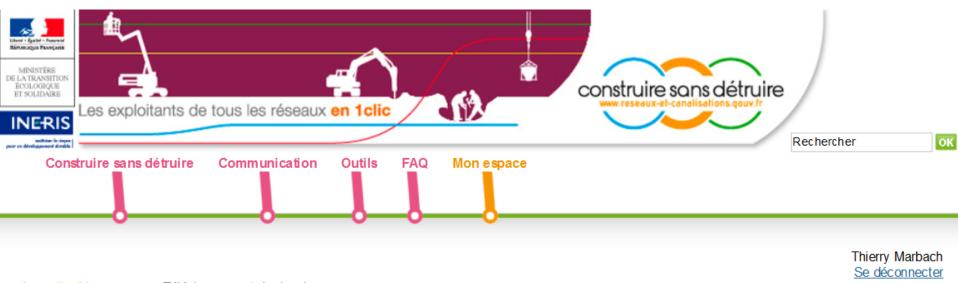
En cas de problème, le téléchargement du ou des dossiers est accessible depuis la page "Mes dossiers" de votre compte déclarant (Menu Mon espace/Mes Dossiers).

Nous vous rappelons que pour finaliser votre dossier vous devez envoyer vos déclarations aux exploitants concernés.

En cas de besoin, vous pouvez contacter le support à l'adresse suivante : support connexion@reseaux-et-canalisations.ineris.fr.

Cordialement, L'équipe du téléservice "Construire sans détruire"

Ce courriel vous est envoyé automatiquement, merci de ne pas y répondre.



Accueil > Mon espace > Téléchargement de dossier

Téléchargement de dossier

Téléchargement du dossier de consultation 2017112101299TDI

Pour télécharger votre dossier, cliquez ici

Date de dernière mise à jour du contenu éditorial : 11/09/2017

Contacts | Mentions légales | Plan du site | Crédits photos | Activer la version bas-débit du site Conception Ineris 2011. Tous droits réservés

	Add 🔻	=	Conve	rt 🔻 🚺	Extract 🔻	🗸 Test	- X	Delete from archive	•				
÷	→ ↑	• 💻	► C:	 Users 	Marbach	Desktop	201709070	2064TV4_DT.zip DT Ro	uen.zip				
	+			Name <			Туре	Size	Packed	Date/time	Att	CRC	
	201709070	2064TV4_E)T.zip [10170907 🗸	02064TV4_DT	1.pdf	.pdf	184.2 KB	121.5 KB	2017-09-07 17:44:24		EFD504FC	
	Poolumark	-		10170907 📙	02064TV4_DT	10.pdf	.pdf	184.2 KB	121.4 KB	2017-09-07 17:44:24		48F4D177	
2.	Bookmark Comput	s er's root		10170907 📙	02064TV4_DT	_11.pdf	.pdf	184.1 KB	121.4 KB	2017-09-07 17:44:24		7DDF4788	
-	Desktop			10170907 🔑	02064TV4_DT	12.pdf	.pdf	184.2 KB	121.6 KB	2017-09-07 17:44:24		2034C7C1	
	Home			10170907 📙	02064TV4_DT	13.pdf	.pdf	184.2 KB	121.4 KB	2017-09-07 17:44:24		E064397C	
	Downloa	ads		10170907 📙	02064TV4_DT	14.pdf	.pdf	184.1 KB	121.4 KB	2017-09-07 17:44:24		8AF8092C	
				10170907 🗸	02064TV4_DT	_2.pdf	.pdf	184.0 KB	121.3 KB	2017-09-07 17:44:24		31AC415D	
	Filesystem			10170907 📙	02064TV4_DT	3.pdf	.pdf	184.1 KB	121.5 KB	2017-09-07 17:44:24		333A74E0	
				10170907 🗸	02064TV4_DT	4.pdf	.pdf	184.1 KB	121.4 KB	2017-09-07 17:44:24		44DB17EB	
	History			10170907 📙	02064TV4_DT	5.pdf	.pdf	184.2 KB	121.4 KB	2017-09-07 17:44:24		1C7B9592	
				10170907 🗸	02064TV4_DT	6.pdf	.pdf	184.2 KB	121.5 KB	2017-09-07 17:44:24		CD657DB1	
	Open			10170907 🗸	02064TV4_DT	7.pdf	.pdf	184.2 KB	121.4 KB	2017-09-07 17:44:24		CDEDE8C1	
				10170907 🕂	02064TV4_DT	8.pdf	.pdf	184.2 KB	121.4 KB	2017-09-07 17:44:24		9B9FDDCE	
				10170907 🙏	02064TV4_DT	9.pdf	.pdf	184.0 KB	121.3 KB	2017-09-07 17:44:24		C9B4403E	
				20170907	02064TV4_DT	description.zip	.zip	20.8 KB	20.7 KB	2017-09-07 17:44:20		2E76439D	
				10170907 📙	02064TV4_DT	emprise.pdf	.pdf	244.0 KB	209.7 KB	2017-09-07 17:44:20		0682C133	
				10170907 📙	02064TV4_DT	resume.pdf	.pdf	275.3 KB	239.9 KB	2017-09-07 17:44:24		E6505089	
				📙 notice.po	lf		.pdf	60.5 KB	56.8 KB	2017-09-07 17:44:24		75AD338F	

rile cuit browser Organize roois Options meip



Dossier de consultation n° 2017112101299TDI

Depuis le 1er juillet 2012, vous devez transmettre à chacun des exploitants de réseaux les éléments de votre dossier.

1 - A chacun des exploitants disposant d'une adresse électronique et identifiés par le pictogramme "<u>D – XML</u>", il vous faudra envoyer un courrier électronique auquel est joint :

- le fichier XML intitulé « AAAAMMJJ00000C_description.xml » (nota : envoyer le même fichier XML à chacun de ces exploitants)

2 - A chacun des exploitants disposant d'une adresse électronique et identifiés par le pictogramme "D - XML-PDF", il vous faudra envoyer un courrier électronique auquel est joint :

- le fichier XML intitulé « AAAAMMJJ00000C_description.xml » (nota : envoyer le même fichier XML à chacun de ces exploitants)

- le fichier du plan d'emprise des travaux prévus intitulé « AAAAMMJJ00000C_emprise.pdf » (nota : envoyer le même plan d'emprise à chacun de ces exploitants)

- le fichier PDF du formulaire de déclaration CERFA 14434*02 (DT/DICT) ou 14523*02 (Avis de travaux urgents) personnalisé au nom de l'exploitant concerné

3 - A chacun des autres exploitants de cette liste, il vous faudra envoyer par fax ou par courrier (le mode d'envoi est laissé à votre choix) des pièces suivantes :

 - le plan d'emprise des travaux prévus que vous aurez imprimé au préalable intitulé « AAAAMMJJ00000C_emprise.pdf » (nota : envoyer le même plan d'emprise à chacun de ces exploitants)

- le formulaire de déclaration CERFA 14434*02 (DT/DICT) ou 14523*02 (Avis de travaux urgents) personnalisé au nom de l'exploitant concerné, que vous aurez imprimé au préalable

Nota : Les modes d'envois dématérialisés mentionnés aux 1 et 2 ne sont pas obligatoires mais très fortement recommandés, l'envoi par fax ou courrier mentionné au 3 étant à réserver si possible aux seuls exploitants n'ayant pas fourni d'adresse électronique. Les envois dématérialisés permettent des réponses accélérées de la part des exploitants concernés (9 jours contre 15 jours pour la DT et la DT-DICT conjointe, et 7 jours contre 9 jours pour la DICT à compter du 1er avril 2015). so m

Informations sur la localisation du chantier



Le présent document n'est pas à adresser aux exploitants de réseaux.

Informations sur le responsable du projet :

Raison sociale : N° SIRET :

Marbach

Communes concernées par le chantier :

94160 ST MANDE 94300 VINCENNES (code INSEE 94067) (Commune principale) (code INSEE 94080)

Légende :

Système géodésique :	RGF 93	Couches affichées :
EPSG :	EP\$G:4171	- Carte: 2012
Echelle :	1 / 4265	 Photographies aériennes: Géoportail Numérique 2008
Surface :	12348 m²	- Limites administratives: 2011

Coordonnées géoréférencées de l'emprise du chantier (wgs84 - format gml) :

<gml:multisurface srsname="EPSG:4171"></gml:multisurface>
<gml:surfacemember></gml:surfacemember>
<gml:polygon></gml:polygon>
<gml:exterior></gml:exterior>
<gml:linearring></gml:linearring>
<gml:poslist srsdimension="2">2.422758 48.846361 2.422463 48.845691</gml:poslist>
2.424188 48.845485 2.425378 48.84602 2.422758 48.846361

Vous trouverez ci-dessous les coordonnées du ou des polygones de votre chantier sous le format Latitude/Longitude. Les coordonnées sont affichées selon les règles suivantes :

· Le premier polygone est celui qui a le point le plus à gauche sur le plan

· Les autres polygones sont ensuite affichés dans le sens des aiguilles d'une montre

Emprise du chantier :

	Polygone 1	
Sommets	Latitude	Longitude
Coordonnées sommet 1	48.84636148530514	2.422758216722512
Coordonnées sommet 2	48.845690739060316	2.422463173623896
Coordonnées sommet 3	48.84548492406918	2.424188371087805
Coordonnées sommet 4	48.84602046491599	2.425377662996225
Coordonnées sommet 5	48.84636148530514	2.422758216722512

Liste des exploitants concernés par l'emprise du chantier :

Vous trouverez ci-dessous, conformément à l'arrêté du 22 décembre 2010 modifié, la liste des exploitants de réseaux enregistrés à ce jour sur le téléservice des réseaux sur la base des informations établies et fournies par les exploitants. Cette liste est donc établie sous la seule responsabilité des exploitants de réseaux, l'INERIS ne peut donc pas être responsable au titre de l'utilisation de ces données, notamment en cas d'erreur ou d'omission. Vous serez informé par courriel de toute modification de cette liste par les exploitants et sous leur responsabilité pendant les trois premiers mois suivants votre consultation du téléservice.

Numéro de CERFA	Société
1	Conseil départemental du Val-de-Marne
2	Mairie de Saint Mandé - Service Technique - pour le compte de l'EPT PEMB
3	Conseil Général du Val de Marne
4	ORANGE DT DICT
5	Mairie de Vincennes
6	ENEDIS-DRIDFE-DT-DICT NOISY LE GRAND
7	RTE GMR EST
8	AUTOLIB PARIS chez SIG-IMAGE
9	Mairie de Vincennes - pour le compte de l'EPT PEMB
10	Mairie de Paris BV
11	GRDF DEM IDF EST VLR
12	ILIAD
13	MAIRIE DE SAINT MANDE
14	SPIE
15	RATP
16	COMPLETEL IDFD
17	VEOLIA EAU Centre Opérationnel MARNE
18	NC NUMERICABLE (FT)
19	SFR

Ouvrage de type :

Canalisations de gaz combustibles

Catégorie d'ouvrage : Sensible

Positionnement :

Société :	GRDF DEM IDF EST VLR	Contact :		
Agence :	CHEZ PROTYS P0045	Tél. :	0141654659	Fax: 0344623503
Complément :		Tél. endommagement :	0247857444	
Adresse postale :				
Lieu-dit / BP :	CS 90125	Tél. urgence :	0810300360	
Code postal Commune : Pays :	27091 EVREUX CEDEX 9 FRANCE	Fax urgence:	0344623503	
Site internet :	www.protys.fr	I		
Courriel :	13030514.GRDF@demat.pro	otys.fr		
Courriel urgence :	13030514.GRDF@demat.pro	otys.fr		
Consigne :				
-	en capacité de répondre de faç	on dématérialisée à votre	demande, à con sier de consultati	dition de 👩

Ouvrage de type : Lignes électriques et éclairage public hors très basse tension

Catégorie d'ouvrage : Sensible

Positionnement :

Société :	ENEDIS-DRIDFE-DT-DICT NOISY LE GRAND	Contact :		
Agence :	CHEZ PROTYS P0096	Tél. :	0141679276	Fax: 0344625407
Complément :		Tél. endommagement :	0176614701	
Adresse postale :				
Lieu-dit / BP :	C\$ 90125	Tél. urgence :	0181624701	
Code postal Commune : Pays :	27091 EVREUX CEDEX 9 FRANCE	Fax urgence :	0344625407	
Site internet :		I		
Courriel :	6052383.ENEDIS@demat.pr	otys.fr		
Courriel urgence :	6052383.ENEDIS@demat.pr	otys.fr		



de l'écologie

Déclaration de projet de Travaux

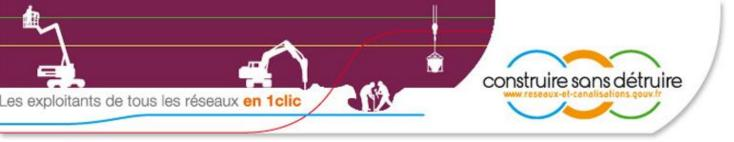


Déclaration d'Intention de Commencement de Travaux Au titre du chapitre IV du titre V du livre V (partie réglementaire) du Code de l'environnement et de la section 12 du chapitre IV du livre III du livre V de la 4ême partie (partie réglementaire) du Code du travail

(Annexe 1-1 de l'arrêté du 15 février 2012 modifié - NOR : DEVP1116359A)

Délai de réponse	Exploitant :	Conseil départemental du Val-de-Marne
Le destinataire est tenu de répondre à toute déclaration, même s'il n'est pas concerné, sous 9 jours pour les DT et sous 7 jours pour les DICT, hors jours téche		
fériés, après la date de réception de la déclaration dûment remplie. Lorsque la	Destinataire :	DEVP - Secteur Arboriculture - chez SOGELINK
déclaration est reçue sous forme non dématérialisée, le délai de réponse est	Complément d'adresse :	
porté à 15 jours pour la DT et à 9 jours pour la DICT, hors jours fériés. Pour la	Numéro / Voie :	TSA 40111
DT, il est aussi prolongé de 15 jours si l'exploitant profite d'un rendez-vous sur	Lieu-dit / BP :	
site avec vous pour effectuer des mesures précises de localisation.	Code Postal / Commune :	6,9,9,4,9 LYON CEDEX 20
mesures precises de localisación.	Pays :	FRANCE
DT (Déclaration de projet de travaux)	DICT (Déclaration d'Intention de Commencement de Travaux)
N° consultation du téléservice : 2,0,1,7,		
N° affaire du responsable du projet : 7/12 Date de la déclaration : 21 / 11 / 2		Nº affaire de l'exécutant des travaux :
Responsable du projet, Responsable du projet, personne morale		Date de la déclaration : / / / Nature de la déclaration (voir les codes au verso):
Responsable du projet	(1) : Champs facultatifs	
Dénomination : Marbach Pays : France N° SIRET :		Dénomination : Complément / Service :
Représentant du responsable du		N°: Vole:
Dénomination : Marbach Thierry		Lieu-dit / BP :
Complément / Service :		Code postal : Commune :
Nº: Voie: B.P. 2		Pays : Nº SIRET :
Lieu-dit / BP : Code postal : 6.0.5.5.0 Commune : Ve	meull-on-Halatte	Personne à contacter : Tél. : Fax ₍₁₎ :
Personne à contacter : Marbach Thierry		Courrie(s) :
Tél. : 0 1.0 2.0 3.0.4 0 5 Fax(1)	L	
Courriel(s): thierry.marbach@ineris.fr		
Emplacement du projet		Emplacement des travaux (si différent du projet de travaux)
Adresse ₍₂₎ : CP: 9.4.1.6.0 Commune principale : S	T MANDE	Adresse ₍₂₎ : CP: Commune principale :
Nb de communes : 2 (2) : facultatif si e		
Souhaits pour le récépissé		Souhaits pour le récépissé
Souhaite recevoir le récépissé (cas de		Mada da sécuritas da sécuritais soubaité : Dar vole électronique
Mode de réception du récépissé souhaité :		4
Si mode de réception par voie électronique Capacité d'impression des plans : Taille :		Si mode de réception par voie électronique, précisez : <u>Capacité d'impression des plans</u> : Taille : A4 Couleur :
Souhait de plans vectoriels :		Souhait de plans vectoriels : au format :
Nature des travauxon : SC -	(3) : voir les codes au ve	
Décrivez le projet : Pose de canalisatio	ns	Décrivez les travaux :
Emploi de techniques sans tranchées :	Oul ONen	Techniques utilisées ₍₂₎ :
Distance minimale entre les travaux et la l		
Cochez si vous souhaitez les plans de	s réseaux électriques aériens	
Date prévue pour le com- mencement des travaux : 07 / 12 / 2017		Précisez, le cas échéant, la profondeur max d'excavation : cm
Investigations complémentaires	par le responsable	Cochez en cas de modification du profil du terrain en fin de travaux
du projet (à remplir après réception du Réalisation d'investigations complémentain	récépissé de DT) res : O Oui O Non	Résultats des investigations complémentaires communiqués par le responsable du projet : O Oui O Non
Motif de réalisation ou non d'investigations		Distance minimale entre les travaux et la ligne électrique :, m
complémentaires avant travaux (voir au ver Date des investigations complémentaires :		Cochez si vous souhaitez les plans des réseaux électriques aériens.
Investigations susceptibles de nécessi		Date prévue pour le commencement des travaux : / / /
Envoi des résultats aux exploitants d'		Durée du chantier : jour(s)
Signature du responsable du projet	ou de son représentant	Signature de l'exécutant des travaux ou de son représentant
Nom du signataire : MARBACH		Nom du signataire :
Signature :		Signature :
Nombre de pièces	mintes, y compris les plans -	Nombre de nières triptes y compris les plans -

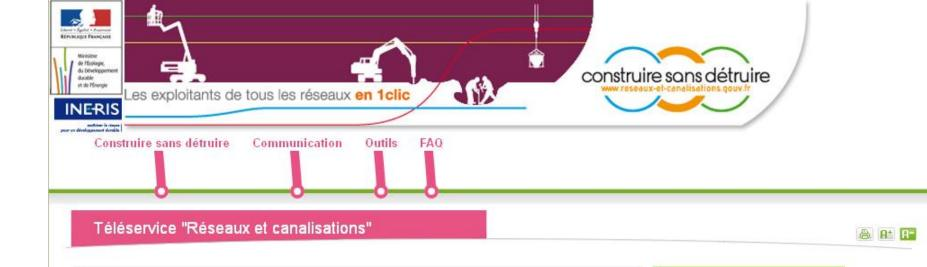
La loi nº 70-17 du 6 junvier 1970 modifiée miative à l'informatique, aux fichiem et aux libertés, gannoît un droit d'acole et de motification des données auprès des organismes destinataires du formulaire.





maîtriser le risque pour un développement durable

Local and Regional Authorities






Bienvenue sur le téléservice "réseaux-et-canalisations"

Depuis le 1er septembre 2011, les exploitants de réseaux peuvent enregistrer sur ce téléservice leurs coordonnées et y référencer leurs ouvrages afin de prévenir leurs endommagements lors de travaux tiers réalisés à proximité

Depuis le 1er juillet 2012, la consultation du téléservice est obligatoire pour les maîtres d'ouvrage et les entreprises de travaux qui envisagent de réaliser des travaux. Ils peuvent consulter gratuitement ce téléservice afin d'élaborer leurs déclarations de travaux.

Vous prévoyez des travaux. Pour votre sécurité, renseignez-vous avant !

Chaque année, plus de 100 000 dommages sont déplorés lors de travaux effectués à proximité des réseaux aériens ou souterrains implantés en France. Afin de réduire ces incidents, professionnels et particuliers doivent obligatoirement déclarer leurs travaux aux exploitants de réseaux impactés. En retour, les exploitants leur fournissent tout renseignement utile pour construire sans détruire.



Vous êtes : Responsable de projet

Exécutant de travaux

CONNEXION / INSCRIPTION

Exploitant de réseaux

Collectivité territoriale

ACTUALITÉS

Publication de l'arrêté du 03/09/2012 fixant le barème HT de la redevance 3 septembre 2012

Publication du décret n° 2012-970 du 20 août 2012 relatif aux 23 août 2012

Actions de sensibilisation à la réforme anti-endommagement 31 mai 2012

Inscription

Ӓ A* 🗛

En tant que collectivité territoriale, vous avez accès à un profil spécifique vous donnant droit de visualiser la liste des exploitants présents sur le territoire dont vous avez la gestion, ainsi que d'accéder à la liste des consultations réalisées par les déclarants.

L'ensemble des collectivités territoriales a reçu en début d'année 2012 un courrier de la part du Ministère de l'Ecologie, du Développement Durable et de l'Energie. Ce courrier contient des informations sur la nouvelle réglementation, et des identifiants de connexion à des comptes pré-créés avec le profil **Exploitant de réseaux** et le profil **Collectivité territoriale** du téléservice.

Les identifiants pour votre profil Collectivité territoriale sont ceux se terminant par un C.

Attention : Les identifiants contenus dans le courrier ministériel ne serviront que lors de l'activation du compte !

Nous vous conseillons de lire la notice <u>Collectivités Territoriales</u> pour connaître toutes les fonctionnalités mises à votre disposition dès à présent ou très prochainement.

COMPTE EXISTANT

Si vous disposez déjà de vos identifiants (utilisateur / mot de passe) ou de votre certificat, veuillez selectionner votre mode de connexion ci dessous.

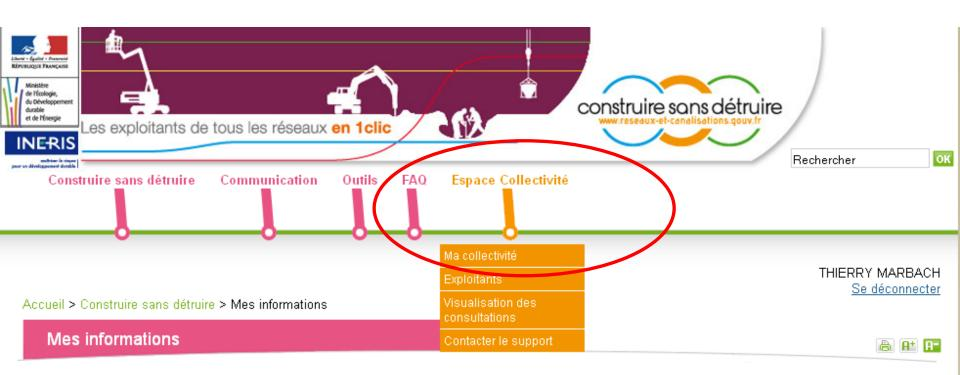
🗖 Par Certificat 🧐 :



• Par Courriel / Mot de Passe :



MOT DE PASSE OUBLIÉ Courriel * @:



Mes informations							
Ma société	Mes informations						
Gestion des comptes	Cette page affiche les informations relatives à votre compte						
Modifier mon mot de passe							
Modifier mon mode d'authentification	Courriel: thierry.marbach@ineris.fr <u>Modifier</u> Civilité*: M. 💌						
Mes Communes	Nom*: MARBACH						
	Prénom*: THIERRY						
	Tél.*: 0344618262						
	Fax:						

Liste des Exploitants

Commune: COMPIEGNE	Société:		
	Catégorie:	Tous 🗸	
	Type d'ouvrage:	Tous	~
	Positionnement:	Tous 🗸]
	Acheminement:	Tous 🗸]
	VALIDER		

Afficher 10 🗸 lignes

Total 32 lignes (1 à 10)

🗕 Cat.	➡ Type d'ouvrage	Pos.	Société	⇔ CP	Commune	Tél Urgence	Fax Urgence	Tél End.	Zonage	Infos
S	GAZ	-	GRTGAZ PEVS (CMP) CENTRE DE TRAITEMENT DT-DICT (CMP)	60200	COMPIEGNE	0800001112	0146356785	0800001112	X.	€ `
S	GAZ	-	GrDF - URG Nord Pas de Calais Picardie CHEZ PROTYS P0055	60200	COMPIEGNE	0810300360	0344623525	0247857444	X.	€ `
S	CALO FRIGO	-	COFELY COMPIEGNE Service Gestion des DT et DICT	60200	COMPIEGNE	0811203097	0142430524	0811203097	X.	€
S	ELEC HORS TBT	-	ENEDIS-DRPIC-DT-DICT PICARDIE CHEZ PROTYS P0095	60200	COMPIEGNE	0181624701	0322226574	0176614701	X.	€ `
S	ELEC HORS TBT	MIX	SICAE-OISE	60200	COMPIEGNE	0344963333		0344963333	J.	€.
S	ELEC HORS TBT	MIX	SICAE-OISE	60200	COMPIEGNE	0344963333		0344963333	J.	Ð,
S	ELEC HORS TBT	AER	RTE GMR NORD OUEST	60200	COMPIEGNE	0182643630	0182643814	0182643630	J.	€,
S	ELEC HORS TBT	MIX	SICAE-OISE	60200	COMPIEGNE	0344963334		0344963334	J.	Ð
S	ELEC HORS TBT	MIX	SICAE-OISE	60200	COMPIEGNE	0344963335		0344963335	Į,	€.
S	ELEC HORS TBT	MIX	SICAE-OISE	60200	COMPIEGNE	0344963333		0344963333	Į,	⊕ _

Première Précédente 1 2 3 4 Suivante Dernière

Liste des Exploitants

Commune: COMPIEGNE	~	Société:				
		Catégorie:	Tous	~		
		Type d'ouvrage:	Tous			~
		Positionnement:	Tous	~		
		Acheminement:	Tous	~		
	(VALIDER				
					Afficher 1	0 🗸 lignes

Total 32 lignes (21 à 30)

🗕 Cat.	■ Type d'ouvrage	A Dee	Société	⇔ CP	Commune	Tél Urgence	Fax Urgence	Tél End.	Zonage	Infos
NS	FIBRES & ELEC TBT	SOU	AXIANS Fibre IDF Service DT/DICT ZAYO	60200	COMPIEGNE			0149878087	Ľ.	Ð,
NS	FIBRES & ELEC TBT	-	ILIAD SERVICE DICT	60200	COMPIEGNE			0173922520	Toute la commune	Ð
NS	FIBRES & ELEC TBT	-	MAIRIE Direction des Systèmes d'Information	60200	COMPIEGNE	0344407348	0344407369	0344407348	Toute la commune	Ð
NS	FIBRES & ELEC TBT	-	ORANGE-A0 PICARDIE Service DICT	60200	COMPIEGNE	0328300440		0810300111	~ <u>~~</u> ~	Ð
NS	EAU	-	SAUR NIDFN Picardie Sud	60200	COMPIEGNE			0360564009	Į,	Ð
NS	EAU	-	SUEZ Eau France SAS ESAT Service réponse	60200	COMPIEGNE	0810893893		0977401120	Į.	Ð
NS	ASSAIN	-	SUEZ Eau France SAS ESAT Service réponse	60200	COMPIEGNE	0810893893		0977401120	Į,	Ð,
NS	ASSAIN	-	SAUR NIDFN Picardie Sud	60200	COMPIEGNE			0360564009	Į,	Ð
NS	ASSAIN	-	Agglomération de la Région de Compiègne	60200	COMPIEGNE			0344407600	Ľ.	Ð
NS	AUTRE	-	CG 60 Nord Est ESTREES SAINT DENIS	60200	COMPIEGNE	0344066760	0344436833	0344107470	Į.	Ð

Première Précédente <u>1</u> <u>2</u> <u>3</u> <u>4</u> <u>Suivante</u> <u>Dernière</u>



Accueil > Espace Collectivité > Vérification de la zone d'implantation de l'ouvrage

© IGN 2017

10161APHIQUE 11 CIRCENTRE

Vérification de la zone d'implantation de l'ouvrage



Retour à la liste des

exploitants

1. Pré-positionnement Q COMPIEGNE -2 Adresse du chantier Valider Ô Couches disponibles 500 m 0 🗹 Limites administrat.. 🍄 🔲 Réseaux ferroviaires 🏼 🏶 \$ Réseauxroutiers D36E 093 ٠ Hydrographie * Batiments 🔲 Parcelles cadastral... 🔅 \$ Carte 🗹 Photographies aéri... 🌣 Informations Système géodésique : WGS84 Echelle : 1/34124 e Lat. 49,4066 SA Long. 2,8074 Commune: 60200 COMPIEGNE geoportail

arrofour



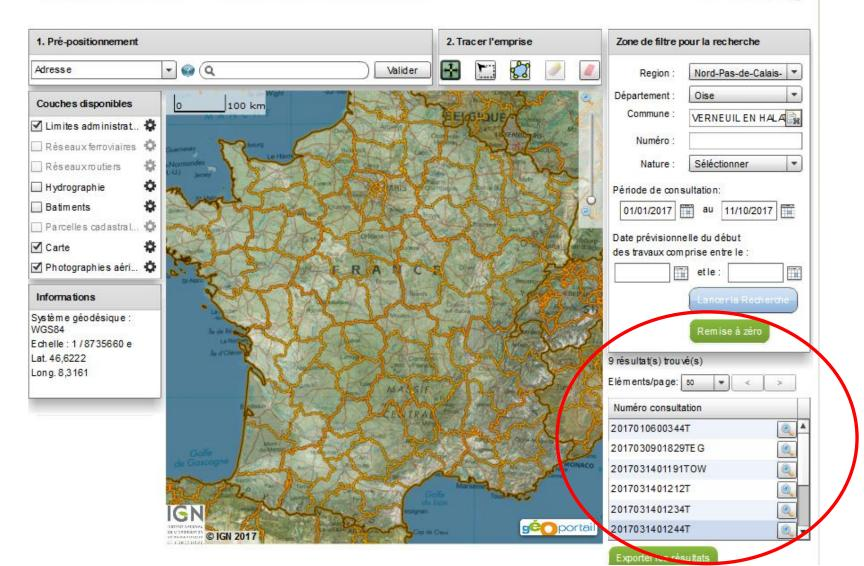
1. Pré-positionnement			2. Tracer l'emprise	z	Zone de filtre pour la resberche		
Adresse	• @ Q	Valider	🗄 🛅 🛃 🖉		Region : Nord-Pas-de-Calais- 💌		
Couches disponibles	0 100 km	the man		Di Di	épartement : Oise		
🗹 Limites administrat 🖨	MARCON	ATUNTO	ELE DUE		Commune : VERNEUIL EN HALA		
🗌 Réseaux ferroviaires 🔅		REAL	INCEMPID AG		Numéro :		
🗌 Réseauxroutiers 🛛 🛱	Letomondes	4 Lot	- m		Nature : Séléctionner 💌		
🗌 Hydrographie 🛛 🔅		A PARIS GUIL	and the second second	Pá	eriode de consultation:		
🗌 Batiments 🙀		and the second	UK HSY		01/01/2017 📰 au 11/10/2017 🎬		
🗌 Parcelles cadastral 🔅	- CALLY	- Mar	and the second second				
🗹 Carte 😽	a filter	Differen James	S CONT	A 10 M CONTRACTOR OF THE OWNER	ate prévisionnelle du début es travaux comprise entre le :		
🗹 Photographies aéri 🔅	the sea fue	ERANCE	and the second		etle :		
Informations	- John My	2 The Balan		aner a c	Lancer la Recherche		
Système géodésique :	· · NEW //	J.C.K	The Cal	SU.			
WGS84 Echelle : 1 / 8735660 e	to an in the second second	7-WA		5	Remise à zéro		
Lat. 47,3223	to stolena	Campan A Company	1 Saland	-			
Long. 8,3161		V ARCEN	A CARDING				
NC 121	and the second sec	MASSIT	The week	unit in the second			
	1 Sant La	1 DAGEN		and and			
	Pala	C Y M	mar & 19th				
	Automa Automa Automa		Contraction (Same of Same)	75			
	de Gaucogne	CUE SAND	1 martin	MONACO			
		Sand Car	Marsenet				

géoportail

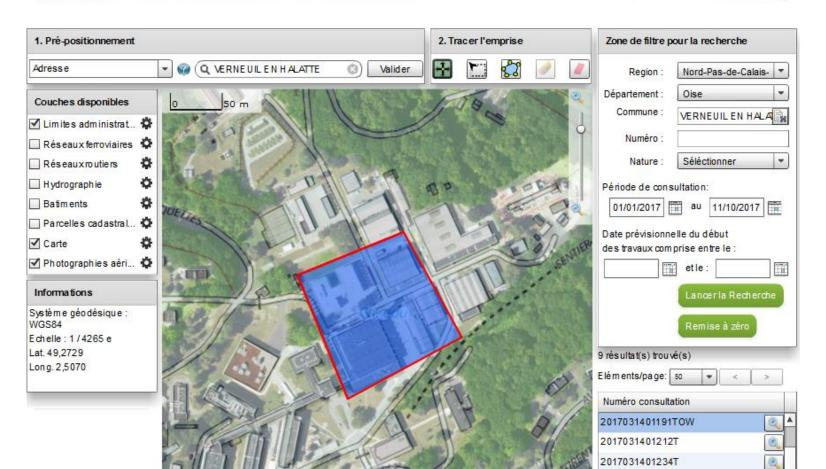
IGN

GIGN 2017









© IGN 2017

CONFARING CONFERENCE

Exporter les résultats

2017031401244T

2017050100012T

2017061301209T

geoportail

0

R

۲



Dossier de consultation n° 2017031401191TOW

Depuis le 1er juillet 2012, vous devez transmettre à chacun des exploitants de réseaux les éléments de votre dossier.

1 - A chacun des exploitants disposant d'une adresse électronique et identifiés par le pictogramme "<u>D – XML</u>", il vous faudra envoyer un courrier électronique auquel est joint :

 - le fichier XML intitulé « AAAAMMJJ00000C_description.xml » (nota : envoyer le même fichier XML à chacun de ces exploitants)

2 - A chacun des exploitants disposant d'une adresse électronique et identifiés par le pictogramme "<u>D - XML-PDF</u>", il vous faudra envoyer un courrier électronique auquel est joint :

 - le fichier XML intitulé « AAAAMMJJ00000C_description.xml » (nota : envoyer le même fichier XML à chacun de ces exploitants)

 - le fichier du plan d'emprise des travaux prévus intitulé « AAAAMMJJ00000C_emprise.pdf » (nota : envoyer le même plan d'emprise à chacun de ces exploitants)

 - le fichier PDF du formulaire de déclaration CERFA 14434*02 (DT/DICT) ou 14523*02 (Avis de travaux urgents) personnalisé au nom de l'exploitant concerné

3 - A chacun des autres exploitants de cette liste, il vous faudra envoyer par fax ou par courrier (le mode d'envoi est laissé à votre choix) des pièces suivantes :

 - le plan d'emprise des travaux prévus que vous aurez imprimé au préalable intitulé « AAAAMMJJ00000C_emprise.pdf » (nota : envoyer le même plan d'emprise à chacun de ces exploitants)

 - le formulaire de déclaration CERFA 14434*02 (DT/DICT) ou 14523*02 (Avis de travaux urgents) personnalisé au nom de l'exploitant concerné, que vous aurez imprimé au préalable

Nota : Les modes d'envois dématérialisés mentionnés aux 1 et 2 ne sont pas obligatoires mais très fortement recommandés, l'envoi par fax ou courrier mentionné au 3 étant à réserver si possible aux seuls exploitants n'ayant pas fourni d'adresse électronique. Les envois dématérialisés permettent des réponses accélérées de la part des exploitants concernés (9 jours contre 15 jours pour la DT et la DT-DICT conjointe, et 7 jours contre 9 jours pour la DICT à compter du 1er avril 2015).

Le présent document n'est pas à adresser aux exploitants de réseaux.

Informations sur le responsable du projet :

Raison sociale : BAKHOUCHE FARID N° SIRET : Responsable du projet : BAKHOUCHE FARID

ur la localisation du chantier :





Déclaration annuelle 2013 de la redevance pour les exploitants de réseaux




Afin de couvrir les dépenses afférentes à la création, l'exploitation, la mise à jour et la maintenance du guichet unique référençant les réseaux de transport et de distribution et en vue de prévenir leur endommagement lors de travaux tiers, les exploitants de tout ouvrage mentionné à l'article R. 554-2 du code de l'environnement déclarent à l'Institut national de l'environnement industriel et des risques, au cours du premier trimestre de chaque année, les longueurs cumulées, hors branchements, des ouvrages sensibles et non sensibles au sens du II de l'Art. R. 554-10 qu'ils exploitent et que leurs filiales au sens de l'article L. 233-1 du code de commerce exploitent sur le territoire national, arrêtées au 31 décembre de l'année précédente.

Les filiales mentionnées ci-dessus sont dispensées de déclaration pour leur propre compte.

Un décret en Conseil d'Etat fixe les obligations déclaratives des personnes soumises au versement des redevances susmentionnées, l'assiette des redevances, les modalités de paiement et les sanctions consécutives à un défaut de déclaration ou un retard de paiement.

Pour toutes questions vous pouvez contacter le support.







maîtriser le risque pour un développement durable

Fees calculation

• $R = 0.45 \times [LS \times 1.15 + (LN - 300)] \times (1 - 0.333/N)$

Longueur Sensible	Montant de la redevance
260 km	0.00€
300 km	14€
500 km	83€
1000 km	255€
2000 km	600€

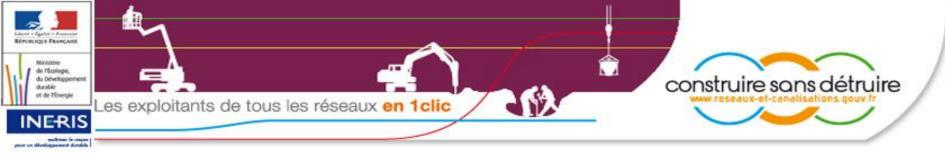




maîtriser le risque pour un développement durable

Les prestataires d'aide

- AXIONE
- DICT Services
- PROTYS
- SOGELINK



Thanks for attention Any questions ?

